

МУНИЦИПАЛЬНОЕ ОБРАЗОВАНИЕ "ГОРОД ДУДИНКА"

АРТ-ДВОРИК детская игровая площадка в городе Дудинке

ДИЗАЙН-ПРОЕКТ



Пояснительная записка

Муниципальное образование «Город Дудинка» входит в состав Таймырского Долгано-Ненецкого муниципального района Красноярского края и расположено в его центральной части.

На территории муниципального образования происходит смена природно-климатических зон: от северной тайги до тундры. Ландшафт территории представлен типичной тундрой, лесотундрой, горной лесотундрой. Значительную часть территории занимает вечная мерзлота.

Территория муниципального образования относится к абсолютно дискомфортной зоне. Климат близок к арктическому, с продолжительной зимой, полярными ночами, сильными морозами и ветрами, коротким холодным летом. Средняя температура января составляет -32°C , июля - от $+2$ до $+13^{\circ}\text{C}$. Снежный покров лежит 8-9 месяцев в году, осадков выпадает 110-350 мм в год.

Вся территория характеризуется продолжительными полярными ночами, когда солнце не поднимается из-за горизонта. На широте городов Норильск и Дудинка полярная ночь длится 45 суток (30.11-13.01), полярный день - 68 дней (19.05-25.07).

Климат крайне суровый субарктический, характеризуется резкими перепадами температур, как в течение суток, так и в течение года, а также продолжительной холодной зимой и коротким прохладным летом.

Интегральный коэффициент суровости природных условий (Институт географии РАН) территории составляет 4,93 балла по пятибалльной шкале. Климатические условия существенно сдерживают освоение территории. Ряд сфер хозяйственной деятельности здесь либо вообще невозможен (земледелие в открытом грунте, традиционное животноводство), либо значительно ограничен коротким относительно тёплым периодом года (туризм, большинство природно-исследовательских работ, в т. ч. геологические исследования и геологоразведка).

Ветреная погода, сохраняющаяся большую часть года, обуславливает сложность формирования благоприятного микроклимата во внутриворонных пространствах. Средняя из максимальных глубина оттаивания почвы - 40 см; наибольшая - 50 см, остальная часть разреза повсеместно - многолетнемерзлые грунты.

Административным центром муниципального образования является город Дудинка. Город Дудинка расположен за Полярным кругом на широте $69^{\circ} 27'$, на правом берегу Енисея, в устье реки Дудинки, в 2021 км к северу от Красноярска. Это один из самых северных городов планеты и один из самых холодных.

Согласно измерениям в границах, отображённых на картах, общая площадь земель муниципального образования составляет 22 387 549 га (223,9 тыс. км²). Площадь в границах города Дудинки составляет 9 268,32 га

Численность постоянного населения города Дудинка на 01.01.2016 по уточнённым данным Федеральной службы государственной статистики РФ составила 23 559 чел. (71,2 % от общей численности населения муниципального района).

В состав города Дудинки входят: семь микрорайонов и 33 улицы.



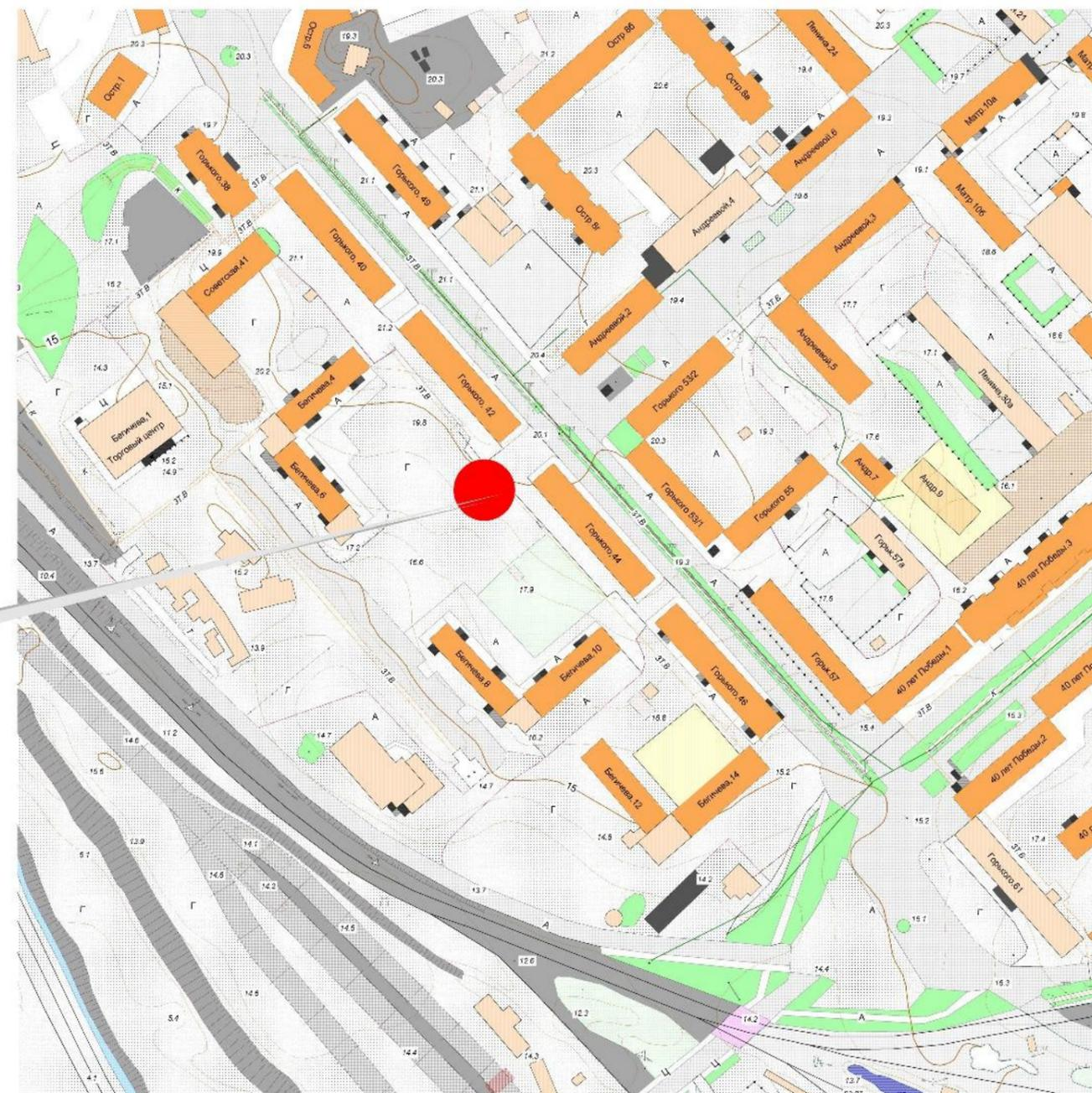
Важнейшей задачей органов местного самоуправления муниципального образования «Город Дудинка» является формирование и обеспечение безопасной среды, комфортной и благоприятной для проживания населения, в том числе благоустройство и надлежащее содержание дворовых территорий, наличие современных спортивно-досуговых и культурно-развлекательных общественных территорий, способных обеспечить население необходимыми условиями для жизнедеятельности, отдыха и занятий физической культурой и спортом в непростых условиях Крайнего Севера.

Пояснительная записка



Благоустраиваемая территория расположена в 1-ом микрорайоне города Дудинки, в районе жилых домов №6 и №8 по улице Бегичева.

Земельный участок площадью 390 кв.м с кадастровым номером 84:03:0020004:1770 относится к категории земель населенных пунктов, находится в муниципальной собственности, зарегистрирован в ЕГРП 28.12.2016 №24-24/021-24/037/001/2016-3250/1 с разрешенным использованием - для размещения парка отдыха (детская игровая площадка). С северо-востока по ул. Горького ограничен наружными сетями ТВС и К, с юго-восточной стороны расположена хоккейная коробка, с юго-западной - одноэтажное здание магазина "Южный". Территории для перспективного развития - нет.

Расположение на ситуационной схеме города Дудинки



Фотофиксация существующей ситуации



Пояснительная записка

По состоянию на февраль 2018 года территория занята устаревшим игровым оборудованием 20-летней давности, не отвечающим требованиям технических регламентов.

Территория частично засыпана песком и не распланирована.

Ограждение по периметру частично демонтировано.

Вблизи отсутствуют детские игровые площадки.

Для создания благоприятной жизненной среды с обеспечением комфортных условий для жителей города предлагается создание новой игровой интерактивной площадки АРТ-ДВОРИК, предполагающей приобщение подрастающего поколения к творчеству и миру искусства.

Территория площадки разделена на две зоны - игровую и познавательную.

В игровой зоне установлен детский игровой комплекс и точечное игровое оборудование. Расстановка оборудования по функциональным и технологическим процессам допускает варианты.

В познавательной зоне организована “картинная галерея”, с меняющейся экспозицией, в зависимости от тематики проводимых мероприятий. На стилизованных мольбертах выставляются репродукции картин различных художников и направлений, в том числе и местных. Дети могут использовать свободные рамы и мольберты для творчества. Учитывая непосредственную близость к площадке интерната для детей оленеводов и тундровиков, тема национального творчества особенно актуальна.

Покрытие площадки - резиновое разноцветное, по своему оформлению стилизовано под палитру художника.

Ограждение по периметру кованое.

На площадке устанавливается арт-объект в виде больших (2,5-3,0 м) кистей и карандаша, выполненных из дерева (бревен). Планируется привлечь к изготовлению местных художников косторезов и резчиков по дереву.

В летний период на территории площадки выставляются вазоны и скамейки.

В зимний период устраиваются конкурсы снежных фигур. Мольберты используются для игр в снежный дартс.

Вертикальная планировка участка должна обеспечивать (совместно с системой водостоков) отвод поверхностных вод со всего участка.

На площадке при проектировании и строительстве обязательны к соблюдению условия для беспрепятственного доступа инвалидов и других маломобильных групп населения к зданиям и сооружениям, безопасность их эксплуатации без необходимости последующего переустройства и приспособления.

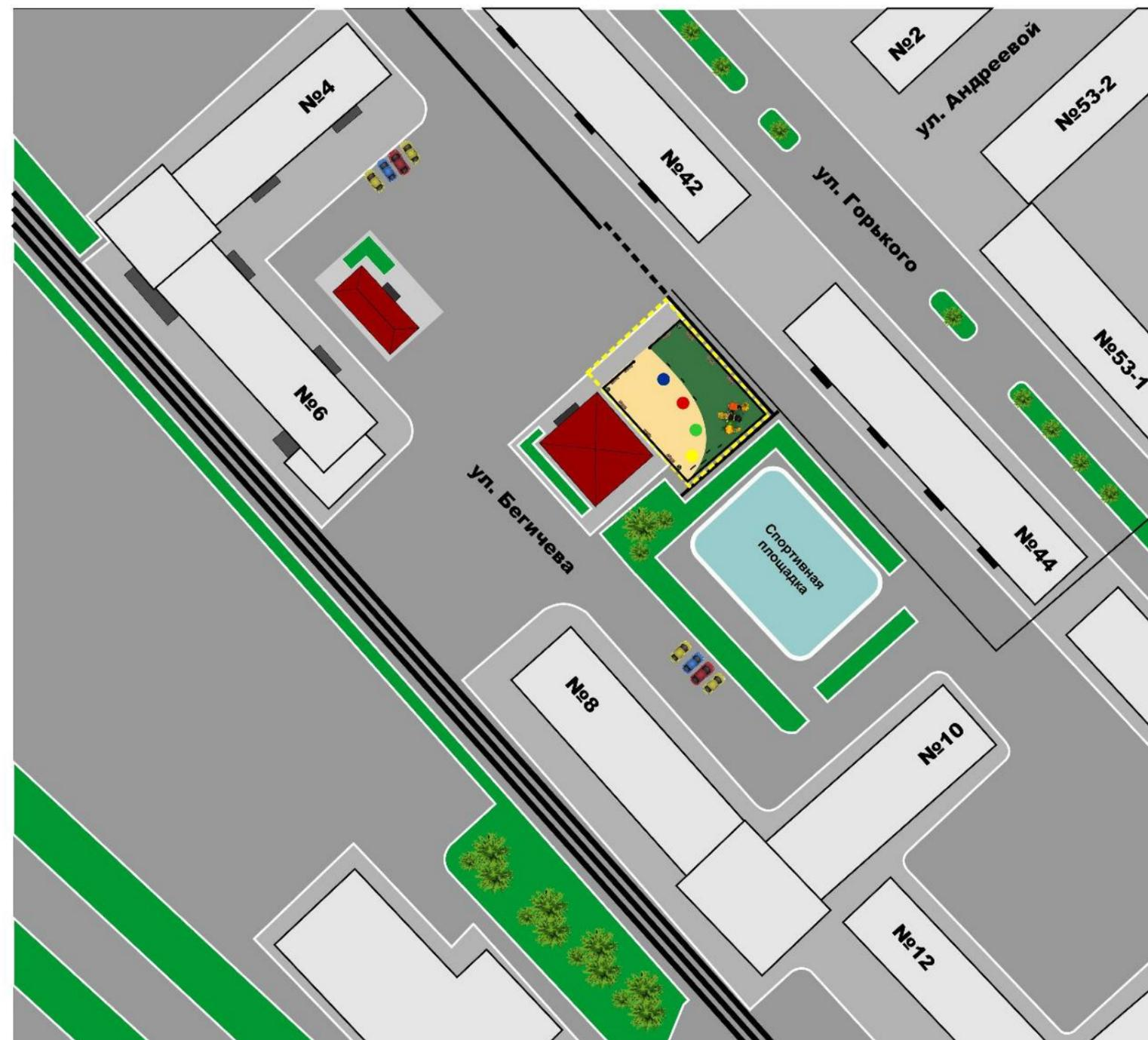
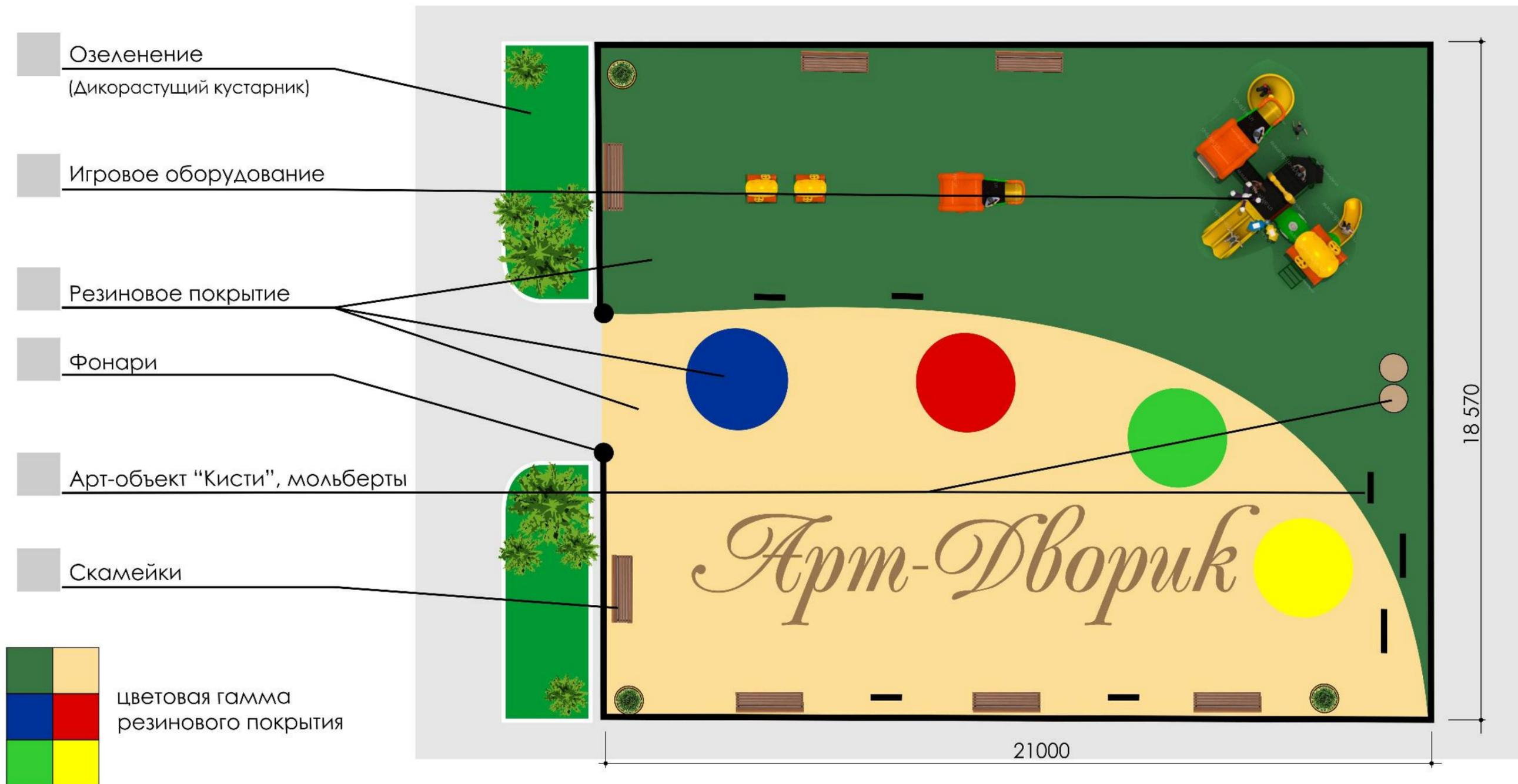


Схема благоустройства земельного участка.

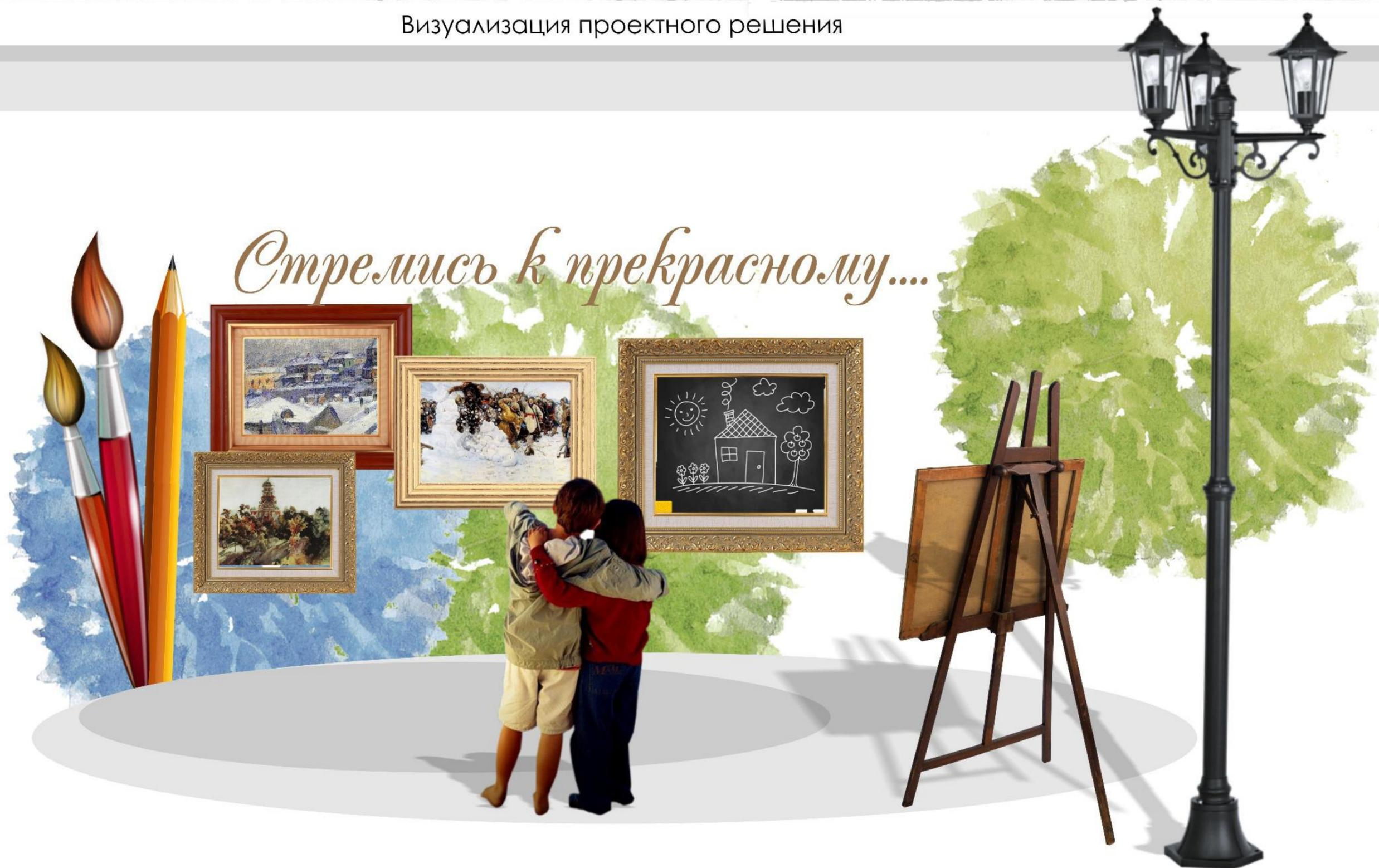


Визуализация проектного решения



Визуализация проектного решения

Стремись к прекрасному....



Компановка планшета

МИНИСТЕРСТВО РОССИИ КРАСНОЯРСКИЙ КРАЙ

ДИЗАЙН-ПРОЕКТ

АРТ-ДВОРИК детская игровая площадка в городе Дудинке

Ситуационная схема

Существующая детская площадка в городе Дудинке в районе жилых домов №6, ул. Белничева.

ФОТОФИКСАЦИЯ

Проектом предполагается создание новой игровой интерактивной площадки АРТ-ДВОРИК. Территория площадки разделена на две зоны - игровую и познавательную. В игровой зоне установлен детский игровой комплекс. В познавательной зоне организовано "картинная галерея", с меняющейся экспозицией, в зависимости от тематики проводимых мероприятий. Дети могут использовать свободные рамы и мольберты для рисования. На площадке устанавливаются арт-объекты в виде больших кистей и карандаша (2,5 - 3,0 м). На площадке предусмотрено резиновое разноцветное покрытие, по своему оформлению стилизованное под полотно художника. Ограждение по периметру площадки - кованое. На территории площадки выставляются вазоны и скамейки в летний период.

Логотип проекта: Отдел архитектуры и градостроительства Администрации города Дудинки

Арт-Дворик

1000

1000